## IJCRT.ORG

ISSN: 2320-2882



# INTERNATIONAL JOURNAL OF CREATIVE **RESEARCH THOUGHTS (IJCRT)**

An International Open Access, Peer-reviewed, Refereed Journal

## **FMB SKETCH**

M.Shanmugaraj Lecturer / Civil,

V.S.V.N Polytechnic College, Virudhunagar

Abstract: Field Measurement Book (FMB) sketch is a compilation of map data that is stored in volumes by the Government at the respective Tahsildar office. ... Hence, in a property purchase transaction, FMB sketch is used to verify the land measurements and boundaries of the property.

Index Terms - FMB, Adangal, Patta, Chitta, A-Register

#### LAND RECORDS

- Government land records play an important role in all property related transactions.
- The Government maintains various land records like patta, chitta, adangal, FMB sketch
- These records held by the Government are verified by buyers and lenders while buying or lending money with property as collateral.

#### **Types of Land**

- Ryotwari land or Patta Land
- Government Land

#### Types of Land Records

- A Register
- Adangal
- Chitta / Patta
- FMB Sketch

## A-Register

- A register is a record of the land held with the Village Administrative Officer.
- It has details of property such as it's classification, tax assessment, owner's name, etc.
- Introduced in 1980
- Updated in 1987
- UDR Updated Registry Scheme
- Before 1980 SLR Settlement Land Register
- Village Map
- Field Map with boundary
- Category of Land

அ-பகிவேடு விவாங்கள்

மாவட்டம் : விருதுநகர் வட்டம் : விருதுநகர் கிராமம் : விருதுநகர்

1. புல எண்	121	9. மண் வயனமும் ரகமும்	4 - 3
2. உட்பிரிவு எண்	1A	10. மண் தரம்	3
3. பழைய புல உட்பிரிவு எண்	121-1	11. தீர்வை (ரூ - ஹெ)	2.77
4. பகுதி	P	12. பரப்பு (ஹெக்டேர் - ஏர்)	0 - 27.53
5. அரசு / ரயத்துவாரி	ரயத்துவாரி	13. மொத்த தீர்வை (ரூ - பை)	0.75
6. நிலத்தின் வகை	புஞ்சை	14. பட்டா எண்	725
7. பாசன ஆதாரம்	0	15. குறிப்பு	-
8. இரு போகமா	0	16. பெயர்	1.பி.சி.கண்ணன்

#### **Adangal**

- Adangal is a type of land record that is maintained by the Village Administrate Officer
- Current status of the land
- Pasali year
- Survey Number
- Name of the owner
- District
- Taluk
- Village
- **Current Cultivation**

(712) ஆம் பசலியில் நில் வரித் திட்டத்தின்படி புலன்களின் விபரம்.			ed to a pro-	சாகுபடி யாளரின் பெயர்.	ழூபெரு		_ாம் பே	ாகம்.		mor :- uni. Gui senhi genii- unideni mudeni genii- genii- genii- genii-			கீழ்க்கண்டவகையில் பயிரிடப்படாது உள்ள நிலத்தின் தன்மை மற்றும் பரப்பின் விவரங்கள் ஒவ்வொரு நில அளவை எண் அல்லது அதன் பகுதியில்.			1.0							
	a.i.Siffiq ereim.	unity	gton.	ஒரு போகம் அல்லது இரு போகம்.	கைப்பற்று தாரகுடைய பெயரும் என்னும் அல்லது அனுபோக தாரகுடைய பெடிச்	10031	எந்த மாதத்தில் பயிர் செர்மப்பட்டது எந்த மாதத்தில் அறுவடை செர்மப்பட்டதி	் பயிரின் பெயர்.	untre /apparet	உன்னமான சேன்கை ஆவாம்.	. விருக்காடு. விழுக்காடு.	எத்த மாதத்தில் பயிர் இசெய்யப்பட்டது எந்த போதத்தில் அறுவடை செய்யப்பட்டது.	த் பயிரின் பெயர்.	் பரிரான / அறுவடையான பரப்பு.	த உன்மையன் பாய்ச்சல் தெனரம்.	த விளைச்சல் அளவு விழுக்காடு.	சிராச அலுலையின் குறிப்பு (1) புலன்களின் பகுதிகளில் பயிரிடப்பட்ட இவ்கான காவில்	இ (2) கைப்பற்றில் இல்லாத கேரின் சாகுபடியின்	(3) முக்கைய யாதத்தில் ப உதலிலின்ற பலிரிடப்பட் என்று பதிகாகியன் என்ற பித்தைய மா நீட்பாட்கில்பட்ட விவரிக்	(அ) வனம், இயலாத நில இதர காரிய படும் நில (உ) நிலை மற்றும் இ. (ஊ) விரை சோக்கப்படா தோப்புகளும் (சி) இதர தரிய	(ஆ) பயனற்ற லம், (இ) விவ பங்களுக்கு ம், (ஈ) பயிர் ஊரை புல் தர மேயச்சல் தக்கப்பட்ட த, மரவகை ம், (எ) நட த மிலங்கள்.	ற பவிர் செய்ய சாயம் அல்லாத பயன் படுத்தப் 1டத்தக்க தரிக தரைகளும் திலங்களும் நிகர பரப்பில் ப் பயிர்களும் ப்புத் தரிக்கள்	் பரிர் பார்வையிடும் அலுவலா
1)	(2)	(3)	(4)	(5)	(6)	M	(8)	(9)	(10)	111	1.(2)	1	1	1	1	7	-				пр		
10	al est	0390	056	550		(Berton	A.25.	angle d		† †		. 17 Day 37						H			пож		
48.1	1_		is said		Village A Joinistrat	=	-0.	Limit								Mail.		111					
Ē.	4	i	aios.	colina.	Village A Joinistrat	ive Unice Registrar		inggrik.	Garage -	No.						Mar.		III	Lock Co				
	-		1927		29. Gerispinisiesi Schoerumbuda	Villa	<b>.</b>																
			100															Ш					
							191/19		HAE				rantos					Ш					T
			-																				
			1															III					T
200			-	1														Ш					1
2/8/	+	+	-															10					t
	+		-															111				Hell	1

#### CHITTA / PATTA

- Patta is a government record of containing the details of land ownership, area of land, location with survey details.
- Chitta is a government document pertaining to immovable property that is maintained by the concerned Village Administrative Officer (VAO) and Taluka office.
- In the chitta, the classification of the land between nanjai and punjai is provided along with the details of the owner of the property



#### வருவாய்த் துறை

நில உரிமை விபரங்கள் : இ. எண் 10(1) பிரிவு

மாவட்டம் : விருதுநகர் வருவாய் கிராமம் : விருதுநகர் வட்டம் : விருதுநகர் பட்டா எண் : 537

உரிமையாளர்கள் பெயர்

1. 81.6	34/24.1900			шеозеотепт		രജ്വേച്ച			
புல எண்	உட்பிரிவு	புன்(	செய்	நன்	செய்	ற்றுவ	குறிப்புரைகள்		
		илиц	தீர்வை	սյմպ	தீர்வை	идиц	தீர்வை		
		ஹெக் - ஏர்	ரூ - பை	ஹெக் - ஏர்	ரூ - பை	ஹெக் - ஏர்	ரூ - பை		
121	2	0 - 1.00	0.10					27-12-2005	
122	3B	0 - 0.50	0.10					01-09-2004	
		0 - 1.50	0.20						

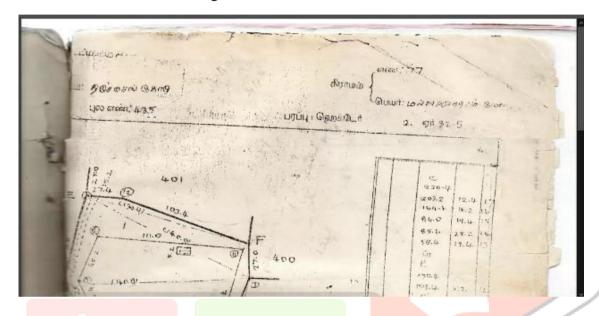
1JCR

#### FMB Sketch

- Field Measurement Book (FMB) sketch is a compilation of map data that is stored in volumes by the Government at the respective Tahsildar office.
- In FMB's, the individual survey number sketches are maintained at a scale of 1:1000 or 1:2000.
- Each survey number is divided into various sub-divisions. Each sub-division number is owned by a property owner.
- FMB denotes the precise dimensions of the land.
- Hence, in a property purchase transaction, FMB sketch is used to verify the land measurements and boundaries of the property.

## **Obtaining FMB Sketch**

- The concerned Tahsildar office maintains the FMB sketch.
- To obtain FMB sketch or to request the concerned Tahsildar office to survey the property, a request must be submitted in writing to the concerned Tahsildar.

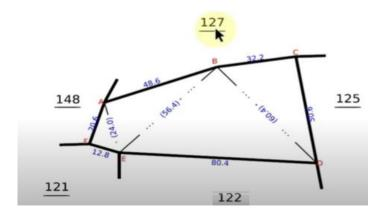


**Components of FMB** 

- G-line
- F-line
- Subdivision lines
- Ladder
- Extension lines
- Neighboring field survey numbers

#### Frill line / boundary Line

- F-line signifies the actual field boundaries in the outer lines of the sketch.
- Its points are fixed with reference to its offset distance from the G-line.



#### **Dimensions**

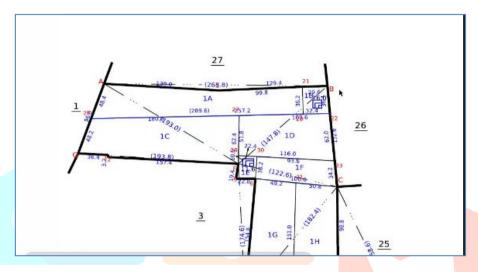
- Dimensions are given in every line
- Unit for Dimension is m
- A-B 48.6m, B-C 32.2m

#### Geographical line / Base line

- G-line outlines the making of the entire sketch.
- It is an imaginary line that converts the sketch into various sizes of triangles to fix the boundary lines and the various points in the sketch. Measurements will be with in bracket
- Errors in G-line will affect all the pertinent calculations

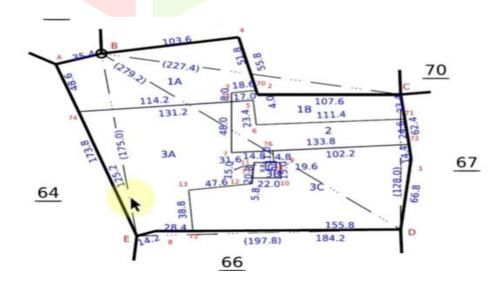
#### **Extension lines**

- Each survey number field forms a crucial part of the village map, and as a result of it, other fields surround each sketch.
- The precise direction wherein the subject field joins the neighboring field is depicted on the FMB as an extension line.



#### Sub division line

- Subdivision lines demarcate a small portion of land within a survey number.
- A sub-divisional extent of a polygon is directly correlated to the extent found for the particular subdivision.
- The subdivision lines are generally defined through a ladder, or the likes of it; except for the graphical representation in FMB.
- Subdivision 1A, 3A, 2, 1B, 3C




#### **Neighbouring Field Survey Numbers**

- The other fields surround each of the survey sketches.
- These surrounding field numbers are marked around each FMB. 70, 67, 64, 66
- This facilitates the conversion of FMB's into D-sketches, and so on and so forth.

#### Ladder diagram

- The field line points are defined with reference to an offset distance from the G-line.
- The offset distance may deviate to the left or right side of the G-line.
- This left or right angle deviation is highlighted by the ladder.
- Converting the ladder details into electronic data can produce the outline of the FMB sketch.



## **Date of Issue**

- The issued date will be in the bottom of the sketch
- Downloaded date
- PR code

Date of Issue: 28-09-2021 22:40:29

mv.260



Survey and Settlement Department, Government of TamilNadu

**Details** 

Scale - Ratio between map distance and ground distance

Scale = Map Distance / Ground Distance

Map Distance – 1cm Ground Distance - 2752

Scale =  $\frac{2752}{1} = \frac{2752 \text{cm}}{1} = \frac{2752}{100} = \frac{27.52 \text{m}}{100}$ 

Area = 04 Hectare, 90.50 Are

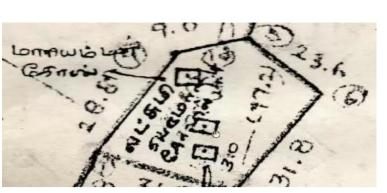
District : Karur Survey No: 2

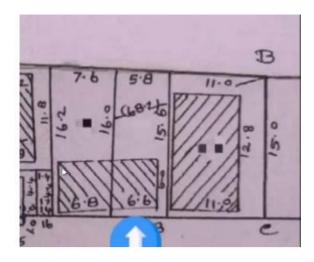
Taluk: KADAVUR Area: Hect 04 Ares 90.50

Village : AATHANUR [74] Scale: 1:2752

## **FMB Symbols**

Temple House



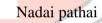


Well (Round and Square shape)





Kulam, Kamma, Neerthekkam







How to Get FMB Sketch?

To obtain an FMB sketch for a property, the concerned Tahsildar office must be approached by the landowner with a request.

From website eservices and collabalnd

https://eservices.tn.gov.in/eservicesnew/land/chitta.html?lan=en

https://collabland-tn.gov.in/fmb/index.jsp